

Name der Kommune (Gemeinde/Stadt)	Pforzen		
Amtlicher Gemeindeschlüssel (AGS)		09777158	
Ansprechpartner Kommune (Breitbandpate)	Herr Bürgermeister Herbert Hofer		
Landkreis	Ostallgäu		
Regierungsbezirk	Schwaben		

Fördersteckbrief

Name Erschließungsgebiet:
Ausbauender Netzbetreiber:

--

Folgende Felder sind nur bei Einteilung des Erschließungsgebiets in mehrere Lose auszufüllen:

Name Los 1:	Los 1
Ausbauender Netzbetreiber 1:	Telekom Deutschland GmbH
Name Los 2:	Los 2
Ausbauender Netzbetreiber 2:	Telekom Deutschland GmbH
Name Los 3:	Los 3
Ausbauender Netzbetreiber 3:	Telekom Deutschland GmbH
Name Los 4:	
Ausbauender Netzbetreiber 4:	
Name Los 5:	
Ausbauender Netzbetreiber 5:	

Datum 27.02.2016

Dokumentation der Infrastruktur gemäß Ziffer 9 der Richtlinie zur Förderung des Aufbaus von
Hochgeschwindigkeitsnetzen im Freistaat Bayern (BbR)

Kumulierte Informationen zu dem oben genannten Erschließungsgebiet / zu den oben genannten
Losen

1. Allgemeine Informationen zu dem Erschließungsgebiet / zu den Losen

Interkommunale Zusammenarbeit	nein		
falls ja: beteiligte Kommune(n)	Name	AGS	
Allgemeine Projektbeschreibung (Stichpunktartige Beschreibung der wesentlichen technischen Ausbaumaßnahmen in den EG/Losen)	Aufrüstung bestehender KvZ sowie Erstellung einer neuen FTTB-Struktur im Los 1 und Erstellung einer neuen FTTB-Struktur in den Losen 2 und 3		
Datum des Vertragsabschlusses (Kooperationsvertrag mit dem (jeweiligen) Netzbetreiber)	30.12.2015 (Los 1), 30.12.2015 (Los 2), 30.12.2015 (Los 3)		(Tag.Monat. Jahr)
Verwendung des mit der BNetzA abgestimmten Muster-Kooperationsvertrags, sodass von einer Vorlage des Vertrags bei der BNetzA gemäß Nr. 5.8 BbR abgesehen werden konnte.	ja (Los 1), ja (Los 2), ja (Los 3)		(ja/nein)
Geplante Anzahl versorgbarer Hausanschlüsse (vgl. Nr. 1.1, 1.2, 4.1 und 5.4 BbR)	Download mind.	Upload mind.	(Anzahl)
	30 (Mbit/s)	2,0000 (Mbit/s)	348
	50 (Mbit/s)	2,0000 (Mbit/s)	29
	100,0000 (Mbit/s)	10,0000 (Mbit/s)	89

Geplanter Abschluss der Ausbaumaßnahme(n) (laut Netzbetreiber)		12.2016	(Monat./Jahr)
---	--	---------	---------------

2. Technische Informationen zu dem Erschließungsgebiet / zu den Losen

Art(en) des Ausbaus	Hybrid (Los 1), FTTB-H (Los 2), FTTB-H (Los 3)		
Angabe der in Aussicht gestellten Zugangsvarianten nach Ziffer 9 BbR i.V.m. Ziffer 5.2 BbR nach ABI C 2013 25/1 (bitte bestätigen Sie nur die Zugangsvarianten passend zur Art des von Ihnen gewählten Ausbaus)	FTTC		Bestätigung
	Zugang zu Leerrohren		ja
	entbündelter Zugang zum KVz		ja
	Bitstromzugang		ja
	FTTB/FTTH		
	Zugang zu Leerrohren		ja
	Zugang zu unbeschalteten Glasfaserleitungen		ja
	entbündelter Zugang zum Teilnehmeranschluss		ja
	Bitstromzugang		ja
	Kabelnetz		
	Zugang zu Leerrohren		
	Bitstromzugang		
	Passive Netzinfrastruktur (nur bei FTTX/Kabel -Ausbau)		
	Zugang zu Leerrohren		ja
	Zugang zu unbeschalteten Glasfaserleitungen		ja
	entbündelter Zugang zum Teilnehmeranschluss		ja
	Mobile/Drahtlose Netze		
	Bitstromzugang		
	gemeinsame Nutzung der physischen Masten		
	Zugang zu Backhaulnetzen		
	Satellitenplattform		
	Bitstromzugang		
Falls ein nicht regulierter Anbieter den Zuschlag erhalten hat und die Preise der Zugangsvarianten (Vorleistungsprodukte) bekannt sind, geben Sie diese bitte hier ein:	Name des Produkts		Preis in €

Erfassung kumulierter Daten der geplanten Infrastruktur	Tiefbau unversiegelt	6747	(Meter)
	Tiefbau versiegelt	1965	(Meter)
	Leerrohr	15715	(Meter)
	Masten		(Anzahl)
	Glasfaser	21262	(Meter)
	DSLAMS / Splitter	4	(Anzahl)
	Sender/Empfänger Einheit		(Anzahl)
	POP / GPON	3	(Anzahl)

3. Grafische Darstellung des Erschließungsgebiets / der Lose

Eine Darstellung des Erschließungsgebiets / der Lose wurde, entsprechend den Anforderungen des Hinweisdokuments (Punkt 7), zusammen mit diesem Fördersteckbrief an das Bayerische Breitbandzentrum als PDF und in einem GIS-fähigen Format (.shp, .kml/kmz, .dxf/dwg) übersandt und befindet sich im Anhang.

ja

4. Abschließender Hinweis

Alle Inhalte wurden mit größtmöglicher Sorgfalt und nach bestem Wissen und Gewissen erstellt. Die Informationen basieren auf den im Rahmen des Bayerischen Breitbandförderprogramms erstellten Planungsunterlagen zum Breitbandausbau in der o.g. Kommune/Stadt. Das Bayerische Breitbandzentrum übernimmt daher keinerlei Haftung für eventuelle Schäden oder Konsequenzen, die durch die direkte oder indirekte Nutzung der in diesem Dokument enthaltenen Informationen entstehen. Haftungsansprüche gegen das Breitbandzentrum, die durch die Nutzung der Inhalte bzw. durch die Nutzung fehlerhafter und unvollständiger Informationen verursacht wurden, sind grundsätzlich ausgeschlossen, sofern seitens des Breitbandzentrums kein nachweislich vorsätzliches oder grob fahrlässiges Verschulden vorliegt.

Gemeinde
Baisweil

Stadt
Bad Wörishofen

Gemeinde
Rieden

Gemeinde
Pforzen

Gemeinde
Germaringen

Markt
Irsee

kreisfreie Stadt
Kaufbeuren

IRPISDORF

Erschließungsgebiet 1

Erschließungsgebiet 2

INGENRIED

Erschließungsgebiet 3

Erschließungsgebiet 5

PFORZEN

Erschließungsgebiet 4

Erschließungsgebiet 6

PAULI

Erschließungsgebiet 7

Erschließungsgebiet 8

HAMMERSCHMIEDE

Erschließungsgebiet 9









Erschließungsgebiet 10

LEINAU

Erschließungsgebiet 11

1.000 Meter

Bandbreiten im Down-/Upload

	>30 Mbit/s / >2 Mbit/s		endgültige(s) Erschließungsgebiet(e)		
	oder		>50 Mbit/s / >2 Mbit/s		Gemeindegrenzen
	oder		Gebäude oder		unbebaute Grundstücke mit >100 Mbit/s / >10 Mbit/s



Breitbandberatung Bayern GmbH
Alois-Seneff-Str. 16 • 82233 Neumarkt i.d.OPf.
Tel.: 09181/406 13 34 • Fax: 09181/406 13 34
www.breitbandberatung.de
info@breitbandberatung.de

Gemeinde Pforzen
PLZ: 87666
Endgültige(s)
Erschließungsgebiet(e)
Erstelldatum: 17.02.2021