

Name der Kommune (Gemeinde/Stadt)	Langenzenn, St		
Amtlicher Gemeindeschlüssel (AGS)		09573120	
Landkreis	Fürth		
Regierungsbezirk	Mittelfranken		

## Abschließende Projektbeschreibung

Name Erschließungsgebiet:

Langenzenn

Ausbauender Netzbetreiber:

Telekom Deutschland GmbH, Landgrabenweg 151, 53227 Bonn

**Folgende Felder sind nur bei Einteilung des Erschließungsgebiets in mehrere Lose auszufüllen:**

Name Los 1:

Ausbauender Netzbetreiber 1:

Name Los 2:

Ausbauender Netzbetreiber 2:

Name Los 3:

Ausbauender Netzbetreiber 3:

Name Los 4:

Ausbauender Netzbetreiber 4:

Name Los 5:

Ausbauender Netzbetreiber 5:

**Datum**

24.04.2019

Abschließende Projektbeschreibung gemäß Ziffer 9 der Richtlinie zur Förderung des Aufbaus von Hochgeschwindigkeitsnetzen im Freistaat Bayern (BbR)

Kumulierte Informationen zu dem oben genannten Erschließungsgebiet / zu den oben genannten Losen

## 1. Informationen zum Projekt gem. Ziffer 9 BbR

Art des Ausbaus	Hybrid	
Vorleistungsprodukte nach Ziffer 9 BbR i.V.m. 5.2 BbR nach ABI C 2013 25/1 (bitte bestätigen Sie nur Zugangsvarianten zu Vorleistungsprodukten passend zur Art des von Ihnen gewählten Ausbaus)	<b>FTTC</b>	<b>Bestätigung</b>
	Zugang zu Leerrohren	ja
	entbündelter Zugang zum KVz	ja
	Bitstromzugang	ja
	<b>FTTB/FTTH</b>	
	Zugang zu Leerrohren	ja
	Zugang zu unbeschalteten Glasfaserleitung	ja
	entbündelter Zugang zum Teilnehmeranschluss	ja
	Bitstromzugang	ja
	<b>Kabelnetz</b>	
	Zugang zu Leerrohren	nein
	Bitstromzugang	nein
	<b>Passive Netzinfrastruktur</b> (nur bei FTTX/Kabel -Ausbau)	
	Zugang zu Leerrohren	ja
	Zugang zu unbeschalteten Glasfaserleitung	ja
	entbündelter Zugang zum Teilnehmeranschluss	ja
	<b>Mobile/Drahtlose Netze</b>	
	Bitstromzugang	nein
	gemeinsame Nutzung der physischen Masten	nein
	Zugang zu Backhaulnetzen	nein
<b>Satelitenplattform</b>		
Bitstromzugang		
Falls im Falle nicht regulierter Anbieter Preise zu Vorleistungsprodukten bekannt sind, geben Sie diese bitte hier ein:	Name des Produkts	Preis in €
Höhe der (kumulierten) Wirtschaftlichkeitslücke(n)		534.833,00 €
Förderbetrag (gem. Zuwendungsbescheid)		374.383,00 €
Beihilfeintensität (staatliche und kommunale Mittel)		100%

## 2. Grafische Darstellung des Erschließungsgebiets / der Lose inkl. geförderter Infrastruktur

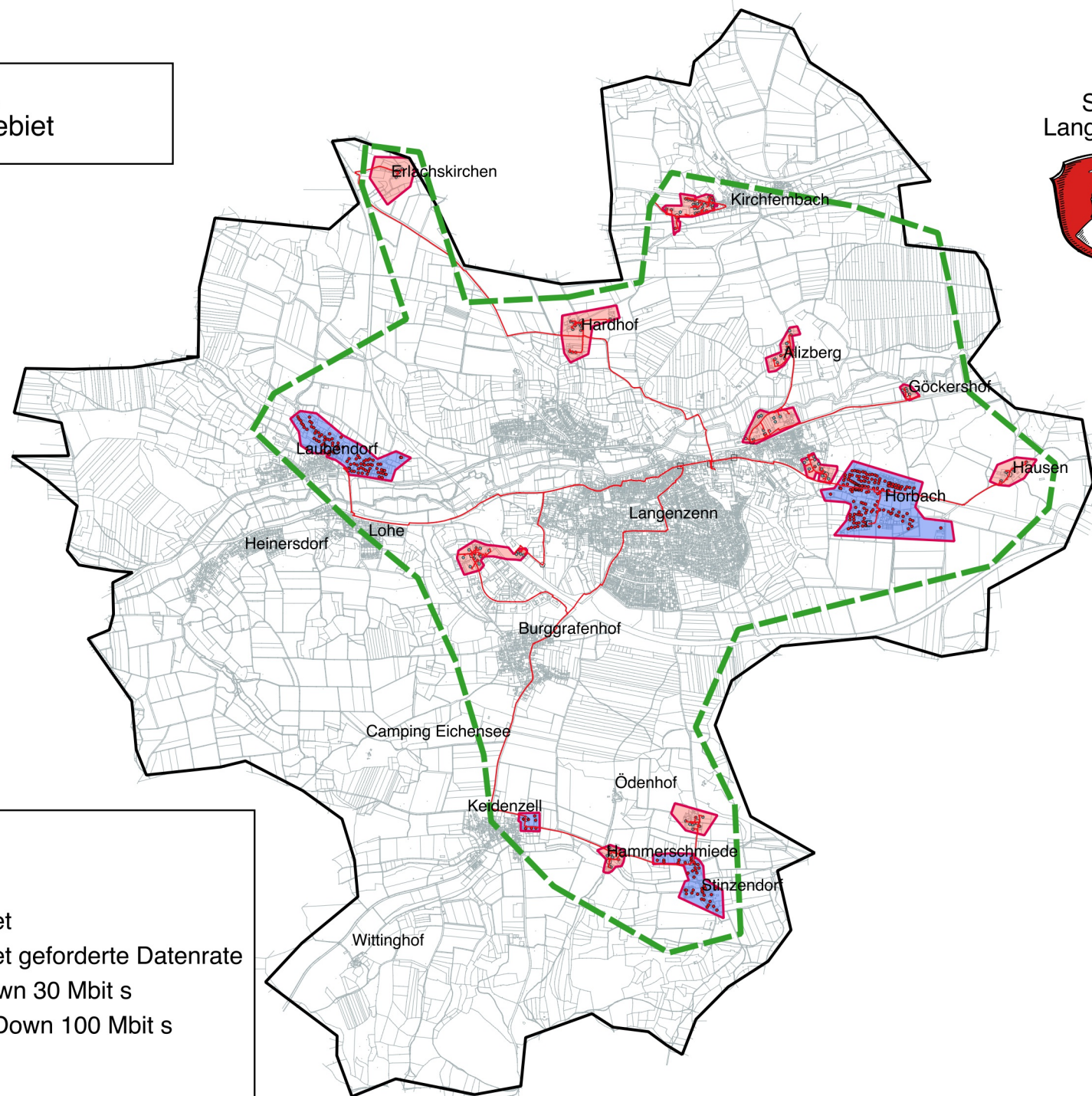
Eine Darstellung des Erschließungsgebiets / der Lose <u>inkl. der geförderten Infrastruktur</u> wurde, entsprechend den Anforderungen des Hinweisdokuments (Punkt 5 der Hinweise zu einzelnen Positionen des Datenblattes), zusammen mit dieser abschließenden Projektbeschreibung an das Bayerische Breitbandzentrum als PDF <u>und</u> in einem GIS-fähigen Format (.shp, .kml/kmz, .dxf) übersandt und befindet sich im Anhang.	ja
--	----

## 3. Abschließender Hinweis

Alle Inhalte wurden mit größtmöglicher Sorgfalt und nach bestem Wissen und Gewissen erstellt. Die Informationen basieren auf den im Rahmen des Bayerischen Breitbandförderprogramms erstellten Planungsunterlagen zum Breitbandausbau in der o.g. Kommune/Stadt. Das Bayerische Breitbandzentrum übernimmt daher keinerlei Haftung für eventuelle Schäden oder Konsequenzen, die durch die direkte oder indirekte Nutzung der in diesem Dokument enthaltenen Informationen entstehen. Haftungsansprüche gegen das Breitbandzentrum, die durch die Nutzung der Inhalte bzw. durch die Nutzung fehlerhafter und unvollständiger Informationen verursacht wurden, sind grundsätzlich ausgeschlossen, sofern seitens des Breitbandzentrums kein nachweislich vorsätzliches oder grob fahrlässiges Verschulden vorliegt.

endgültiges  
Erschließungsgebiet

Stadt  
Langenzenn



## Legende

- Gemeindegrenze
- endgültiges Erschließungsgebiet
- endgültiges Erschließungsgebiet geforderte Datenrate
- Down 30 Mbit/s Up 2 Mbit/s Down 30 Mbit/s
- Down 100 Mbit/s Up 10 Mbit/s Down 100 Mbit/s
- FTTC Ausbau
- FTTH Ausbau
- KVZ Langenzenn
- Schacht Langenzenn



endgültiges  
Erschließungsgebiet

Stadt  
Langenzenn



Alizberg

Göckershof

Hausen

Horbach

Langenzenn

## Legende

- Gemeindegrenze
- endgültiges Erschließungsgebiet
- endgültiges Erschließungsgebiet geforderte Datenrate
- Down 30 Mbit/s Up 2 Mbit/s Down 30 Mbit/s
- Down 100 Mbit/s Up 10 Mbit/s Down 100 Mbit/s
- FTTC Ausbau
- FTTH Ausbau
- KVZ Langenzenn
- Schacht Langenzenn



# endgültiges Erschließungsgebiet

Stadt Langenzenn



Erläschkirchen

Kirchfembach

Hardhof

Alizberg

Legende

Gemeindegrenze

endgültiges Erschließungsgebiet

endgültiges Erschließungsgebiet geforderte Datenrate

Down 30 Mbit:s Up 2 Mbit:s Down 30 Mbit s

Down 100 Mbit:s Up 10 Mbit:s Down 100 Mbit s

FTTC Ausbau

FTTH Ausbau

KVZ Langenzenn

Schacht Langenzenn



endgültiges  
Erschließungsgebiet

Stadt  
Langenzenn



Laubendorf









Lohe

Heinersdorf

Langenzenn

Burggrafenhof

## Legende

- Gemeindegrenze
-  endgültiges Erschließungsgebiet
-  endgültiges Erschließungsgebiet geforderte Datenrate
-  Down 30 Mbit/s Up 2 Mbit/s Down 30 Mbit/s
-  Down 100 Mbit/s Up 10 Mbit/s Down 100 Mbit/s
-  FTTC Ausbau
-  FTTH Ausbau
-  KVZ Langenzenn
-  Schacht Langenzenn



endgültiges  
Erschließungsgebiet

Stadt  
Langenzenn



Camping Eichensee









Ödenhof

Keidenzell

Hammerschmiede

Stinzendorf

## Legende

- Gemeindegrenze
-  endgültiges Erschließungsgebiet
-  endgültiges Erschließungsgebiet geforderte Datenrate
-  Down 30 Mbit/s Up 2 Mbit/s Down 30 Mbit/s
-  Down 100 Mbit/s Up 10 Mbit/s Down 100 Mbit/s
-  FTTC Ausbau
-  FTTH Ausbau
-  KVZ Langenzenn
-  Schacht Langenzenn