

Name der Kommune (Gemeinde/Stadt)	Malching		
Amtlicher Gemeindeschlüssel (AGS)		09275132	
Ansprechpartner Kommune (Breitbandpate)	Herr Starzengruber		
Landkreis	Passau		
Regierungsbezirk	Niederbayern		

Fördersteckbrief

Name Erschließungsgebiet:
Ausbauender Netzbetreiber:
Handelsregisternummer des Netzbetreibers:

Malching II
Telekom Deutschland GmbH
HRB 5919

Folgende Felder sind nur bei Einteilung des Erschließungsgebiets in mehrere Lose auszufüllen:

Name Los 1:
Ausbauender Netzbetreiber 1:
Handelsregisternummer des Netzbetreibers 1:
Name Los 2:
Ausbauender Netzbetreiber 2:
Handelsregisternummer des Netzbetreibers 2:
Name Los 3:
Ausbauender Netzbetreiber 3:
Handelsregisternummer des Netzbetreibers 3:
Name Los 4:
Ausbauender Netzbetreiber 4:
Handelsregisternummer des Netzbetreibers 4:
Name Los 5:
Ausbauender Netzbetreiber 5:
Handelsregisternummer des Netzbetreibers 5:

[illegible]

Datum	13.01.2017
--------------	------------

Dokumentation der Infrastruktur gemäß Ziffer 9 der Richtlinie zur Förderung des Aufbaus von Hochgeschwindigkeitsnetzen im Freistaat Bayern (BbR)

Kumulierte Informationen zu dem oben genannten Erschließungsgebiet / zu den oben genannten Losen

1. Allgemeine Informationen zu dem Erschließungsgebiet / zu den Losen

Interkommunale Zusammenarbeit		ja	
falls ja: beteiligte Kommune(n)	Name	AGS	
	Kößlarn, M	09275131	
Allgemeine Projektbeschreibung (Stichpunktartige Beschreibung der wesentlichen technischen Ausbaumaßnahmen in den EG/Losen)		<p>Das EG FTTC ist an den Netzknoten Roththalmünster, Netzknoten Kößlarn, Bad Füssing-Aigen, Ering angeschlossen und wird über (KVZ) versorgt. Um die Breitbandversorgung in dem EG zu verbessern, wird zu den KVZ Vorwahlb. 8533 AsB 1 - A26neu1 (Neu), A26neu2 (Neu), A27neu1 (Neu), Vorwahlb. 8536 AsB 1 - A8neu1 (Neu), A8neu2 (Neu), A8neu3 (Neu) Vorwahlb. 8537 AsB 1 - P6neu1 (Neu), Vorwahlb. 8573 AsB 1 - A10neu1 (Neu) Glasfaserkabel verlegt. Das unter Punkt 2.9 dargestellte EG FTTH wird an den Netzknoten Roththalmünster, Kößlarn, Bad Füssing-Aigen - Aigen, Ering angeschlossen und über ein passives optisches Netz (PON) versorgt. Um die Breitbandversorgung im Ausbaubereich herzustellen, wird zu den Gf-NVt Glasfaserkabel verlegt und die Anbindung an das IP-Backbone der Telekom hergestellt.</p>	

Datum des Vertragsabschlusses (Kooperationsvertrag mit dem (jeweiligen) Netzbetreiber)	13.12.2016	(Tag.Monat. Jahr)
Verwendung des mit der BNetzA abgestimmten Muster-Kooperationsvertrags, sodass von einer Vorlage des Vertrags bei der BNetzA gemäß Nr. 5.8 BbR abgesehen werden konnte.	ja	(ja/nein)
Geplante Anzahl versorgbarer Hausanschlüsse gesamt (vgl. Nr. 1.1, 1.2, 4.1 und 5.4 BbR)	Download mind.	Upload mind.
	30 (Mbit/s)	9 (Mbit/s)
	50 (Mbit/s)	10 (Mbit/s)
	100 (Mbit/s)	50 (Mbit/s)
- Davon geplante Anzahl mit FTTB/H erschlossener Hausanschlüsse		51
Geplanter Abschluss der Ausbaumaßnahme(n) (laut Netzbetreiber)		12.2017 (Monat.Jahr)

2. Technische Informationen zu dem Erschließungsgebiet / zu den Losen

Art(en) des Ausbaus	FTTC	
Angabe der in Aussicht gestellten Zugangsvarianten nach Ziffer 9 BbR i.V.m. Ziffer 5.2 BbR nach ABI C 2013 25/1 (bitte bestätigen Sie nur die Zugangsvarianten passend zur Art des von Ihnen gewählten Ausbaus)	FTTC Bestätigung	
	Zugang zu Leerrohren	ja
	entbündelter Zugang zum KVz	ja
	Bitstromzugang	ja
	FTTB/FTTH	
	Zugang zu Leerrohren	ja
	Zugang zu unbeschalteten Glasfaserleitungen	ja
	entbündelter Zugang zum Teilnehmeranschluss	ja
	Bitstromzugang	
	Kabelnetz	
	Zugang zu Leerrohren	
	Bitstromzugang	
	Passive Netzinfrastruktur (nur bei FTTX/Kabel -Ausbau)	
	Zugang zu Leerrohren	ja
	Zugang zu unbeschalteten Glasfaserleitungen	ja
	entbündelter Zugang zum Teilnehmeranschluss	ja
	Mobile/Drahtlose Netze	
	Bitstromzugang	
	gemeinsame Nutzung der physischen Masten	
	Zugang zu Backhaulnetzen	
	Satelitenplattform	
	Bitstromzugang	
Falls ein nicht regulierter Anbieter den Zuschlag erhalten hat und die Preise der Zugangsvarianten (Vorleistungsprodukte) bekannt sind, geben Sie diese bitte hier ein:	Name des Produkts	Preis in €

Erfassung kumulierter Daten der geplanten Infrastruktur	Tiefbau unversiegelt	14460	(Meter)
	Tiefbau versiegelt	1208	(Meter)
	Leerrohr	15668	(Meter)
	Masten		(Anzahl)
	Glasfaser	31754	(Meter)
	DSLAMS / Splitter	8	(Anzahl)
	Sender/Empfänger Einheit		(Anzahl)
	POP / GPON	1	(Anzahl)


3. Grafische Darstellung des Erschließungsgebiets / der Lose

Eine Darstellung des Erschließungsgebiets / der Lose wurde, entsprechend den Anforderungen des Hinweisdokuments (Punkt 7), zusammen mit diesem Fördersteckbrief an das Bayerische Breitbandzentrum als PDF <u>und</u> in einem GIS-fähigen Format (.shp, .kml/kmz, .dxf) übersand und befindet sich im Anhang.	ja
--	----




4. Abschließender Hinweis

Alle Inhalte wurden mit größtmöglicher Sorgfalt und nach bestem Wissen und Gewissen erstellt. Die Informationen basieren auf den im Rahmen des Bayerischen Breitbandförderprogramms erstellten Planungsunterlagen zum Breitbandausbau in der o.g. Kommune/Stadt. Das Bayerische Breitbandzentrum übernimmt daher keinerlei Haftung für eventuelle Schäden oder Konsequenzen, die durch die direkte oder indirekte Nutzung der in diesem Dokument enthaltenen Informationen entstehen. Haftungsansprüche gegen das Breitbandzentrum, die durch die Nutzung der Inhalte bzw. durch die Nutzung fehlerhafter und unvollständiger Informationen verursacht wurden, sind grundsätzlich ausgeschlossen, sofern seitens des Breitbandzentrums kein nachweislich vorsätzliches oder grob fahrlässiges Verschulden vorliegt.




Gemeinde Malching



Legende

-  Endgültiges Erschließungsgebiet II
-  Gemeindegrenze
-  Ortsteile

Versorgung

-  ≤ 15 Mbit/s Down / 1 Mbit/s Up
-  16 Mbit/s Down / 1 Mbit/s Up
-  ≥ 30 Mbit/s Down / 2 Mbit/s Up



Koordinierungsstelle
Landratsamt Passau
Domplatz 11
94032 Passau