

Name der Kommune (Gemeinde/Stadt)	Rehling		
Amtlicher Gemeindeschlüssel (AGS)		09771158	
Ansprechpartner Kommune (Breitbandpate)	Alfred Rappel		
Landkreis	Aichach-Friedberg		
Regierungsbezirk	Schwaben		

Abschließende Projektbeschreibung

Name Erschließungsgebiet:	Rehling, Gemeindeteile Allmering, Au, Sägmühl und St. Stephan
Ausbauender Netzbetreiber:	Deutsche Telekom

Folgende Felder sind nur bei Einteilung des Erschließungsgebiets in mehrere Lose auszufüllen:

Name Los 1:	St. Stephan
Ausbauender Netzbetreiber 1:	Deutsche Telekom
Name Los 2:	Au, Allmering und Sägmühl
Ausbauender Netzbetreiber 2:	Deutsche Telekom
Name Los 3:	
Ausbauender Netzbetreiber 3:	
Name Los 4:	
Ausbauender Netzbetreiber 4:	
Name Los 5:	
Ausbauender Netzbetreiber 5:	

Datum 22.09.2017

Abschließende Projektbeschreibung gemäß Ziffer 9 der Richtlinie zur Förderung des Aufbaus von Hochgeschwindigkeitsnetzen im Freistaat Bayern (BbR)

Kumulierte Informationen zu dem oben genannten Erschließungsgebiet / zu den oben genannten Losen

1. Informationen zum Projekt gem. Ziffer 9 BbR

Art des Ausbaus	Hybrid	
Vorleistungsprodukte nach Ziffer 9 BbR i.V.m. 5.2 BbR nach ABI C 2013 25/1 (bitte bestätigen Sie nur Zugangsvarianten zu Vorleistungsprodukten passend zur Art des von Ihnen gewählten Ausbaus)	FTTC	
	Bestätigung	
	Zugang zu Leerrohren	ja
	entbündelter Zugang zum KVz	ja
	Bitstromzugang	ja
	FTTB/FTTH	
	Zugang zu Leerrohren	ja
	Zugang zu unbeschalteten Glasfaserleitung	ja
	entbündelter Zugang zum Teilnehmeranschluss	ja
	Bitstromzugang	ja
	Kabelnetz	
	Zugang zu Leerrohren	
	Bitstromzugang	
	Passive Netzinfrastruktur (nur bei FFTX/Kabel -Ausbau)	
	Zugang zu Leerrohren	ja
	Zugang zu unbeschalteten Glasfaserleitung	ja
	entbündelter Zugang zum Teilnehmeranschluss	ja
	Mobile/Drahtlose Netze	
	Bitstromzugang	
	gemeinsame Nutzung der physischen Masten	
Zugang zu Backhaulnetzen		
Satellitenplattform		
Bitstromzugang		
Falls im Falle nicht regulierter Anbieter Preise zu Vorleistungsprodukten bekannt sind, geben Sie diese bitte hier ein:	Name des Produkts	Preis in €
Höhe der (kumulierten) Wirtschaftlichkeitslücke(n)		302.688,00 €
Förderbetrag (gem. Zuwendungsbescheid)		242.150,00 €
Beihilfeintensität (staatliche und kommunale Mittel)		100%

2. Grafische Darstellung des Erschließungsgebiets / der Lose inkl. geförderter Infrastruktur

Eine Darstellung des Erschließungsgebiets / der Lose <u>inkl. der geförderten Infrastruktur</u> wurde, entsprechend den Anforderungen des Hinweisdokuments (Punkt 5 der Hinweise zu einzelnen Positionen des Datenblattes), zusammen mit dieser abschließenden Projektbeschreibung an das Bayerische Breitbandzentrum als PDF <u>und</u> in einem GIS-fähigen Format (.shp, .kml/kmz, .dxf) übersandt und befindet sich im Anhang.	ja
--	----

3. Abschließender Hinweis

Alle Inhalte wurden mit größtmöglicher Sorgfalt und nach bestem Wissen und Gewissen erstellt. Die Informationen basieren auf den im Rahmen des Bayerischen Breitbandförderprogramms erstellten Planungsunterlagen zum Breitbandausbau in der o.g. Kommune/Stadt. Das Bayerische Breitbandzentrum übernimmt daher keinerlei Haftung für eventuelle Schäden oder Konsequenzen, die durch die direkte oder indirekte Nutzung der in diesem Dokument enthaltenen Informationen entstehen. Haftungsansprüche gegen das Breitbandzentrum, die durch die Nutzung der Inhalte bzw. durch die Nutzung fehlerhafter und unvollständiger Informationen verursacht wurden, sind grundsätzlich ausgeschlossen, sofern seitens des Breitbandzentrums kein nachweislich vorsätzliches oder grob fahrlässiges Verschulden vorliegt.

Karte zur Projektbeschreibung

Legende

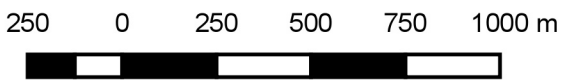
- Gemeindegrenze
- geförderte KVZ / DSLAM
- geförderte Rohre / Leitungen
- Erschliesungsgebiet
 - Los 1 / > 30 Mbit
 - Los 2 / > 100 Mbit
 - Hausanschlüsse > 100 Mbit

Kein amtlicher Lageplan, nur für dienstliche Zwecke. Zur Maßentnahme nur bedingt geeignet!
Geobasisdaten © Bayerische Vermessungsverwaltung









Los 1
Sankt Stephan

Los 2
Au, Allmering und Sägmühl



Karte zur Projektbeschreibung


Legende

-  Gemeindegrenze
-  geförderte KVZ / DSLAM
-  geförderte Rohre / Leitungen
- Erschließungsgebiet**
-  Los 1 / > 30 Mbit
-  Los 2 / > 100 Mbit
-  Hausanschlüsse > 100 Mbit

Kein amtlicher Lageplan, nur für dienstliche Zwecke. Zur Maßentnahme nur bedingt geeignet!
Geobasisdaten © Bayerische Vermessungsverwaltung






Los 2
Au, Allmering und Sägmühl






Karte zur Projektbeschreibung

Legende

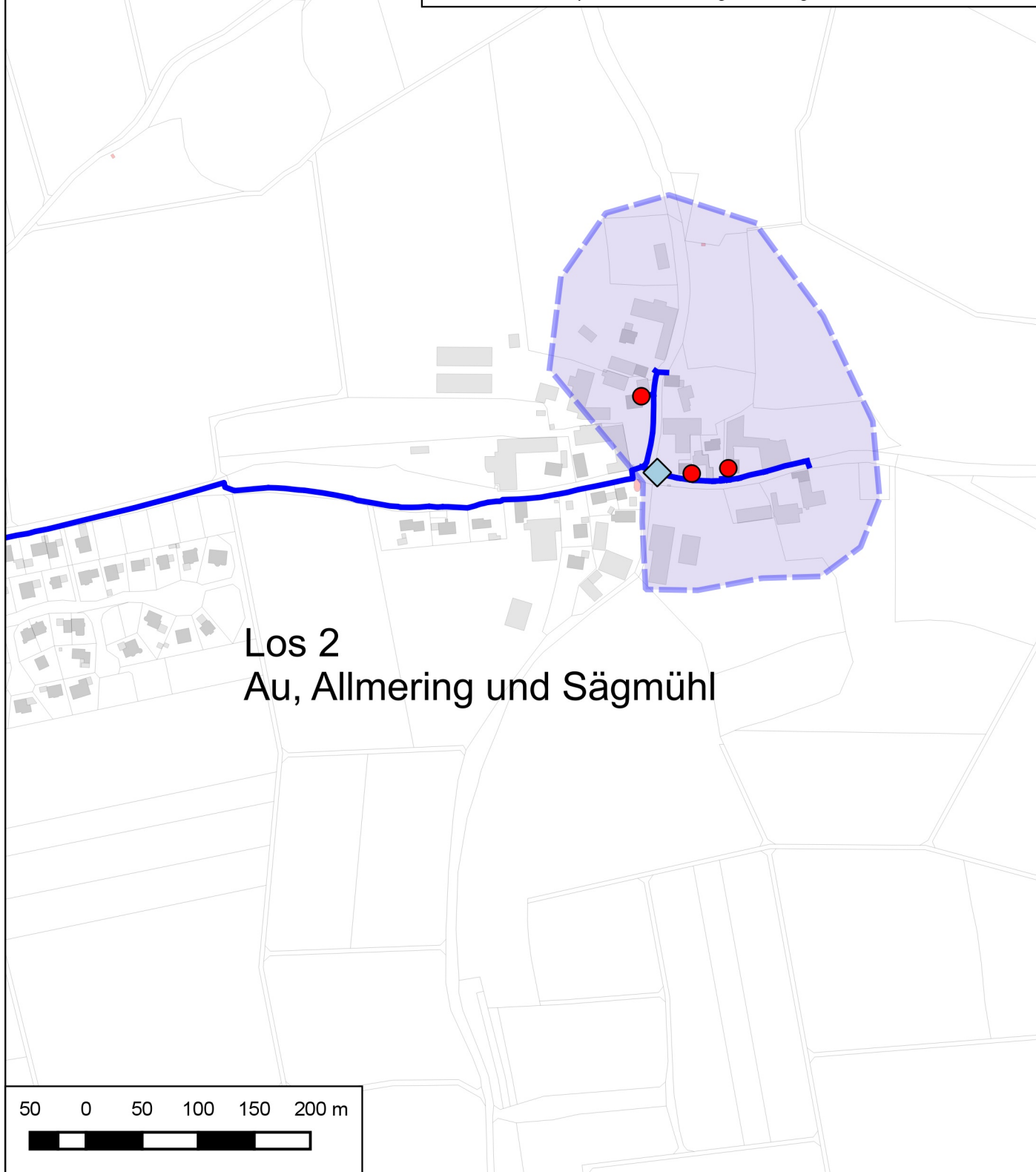
-  Gemeindegrenze
-  geförderte KVZ / DSLAM
-  geförderte Rohre / Leitungen

Erschliesungsgebiet

-  Los 1 / > 30 Mbit
-  Los 2 / > 100 Mbit
-  Hausanschlüsse > 100 Mbit



Kein amtlicher Lageplan, nur für dienstliche Zwecke. Zur Maßentnahme nur bedingt geeignet!
Geobasisdaten © Bayerische Vermessungsverwaltung



Los 2
Au, Allmering und Sägmühl

