

Name der Kommune (Gemeinde/Stadt)	Weiltingen, M		
Amtlicher Gemeindeschlüssel (AGS)		09571218	
Ansprechpartner Kommune (Breitbandpate)	Herr Hans-Joachim Gaar		
Landkreis	Ansbach		
Regierungsbezirk	Mittelfranken		

Fördersteckbrief

Name Erschließungsgebiet:	Gemeindegebiet Weiltingen
Ausbauender Netzbetreiber:	NetCom BW GmbH, Untere Brühl 2, 73479 Ellwangen
Handelsregisternummer des Netzbetreibers	HRB 510515

Folgende Felder sind nur bei Einteilung des Erschließungsgebiets in mehrere Lose auszufüllen:

Name Los 1:	
Ausbauender Netzbetreiber 1:	
Handelsregisternummer des Netzbetreibers 1:	
Name Los 2:	
Ausbauender Netzbetreiber 2:	
Handelsregisternummer des Netzbetreibers 2:	
Name Los 3:	
Ausbauender Netzbetreiber 3:	
Handelsregisternummer des Netzbetreibers 3:	
Name Los 4:	
Ausbauender Netzbetreiber 4:	
Handelsregisternummer des Netzbetreibers 4:	
Name Los 5:	
Ausbauender Netzbetreiber 5:	
Handelsregisternummer des Netzbetreibers 5:	

Datum 19.10.2017

Dokumentation der Infrastruktur gemäß Ziffer 9 der Richtlinie zur Förderung des Aufbaus von Hochgeschwindigkeitsnetzen im Freistaat Bayern (BbR)

Kumulierte Informationen zu dem oben genannten Erschließungsgebiet / zu den oben genannten Losen

1. Allgemeine Informationen zu dem Erschließungsgebiet / zu den Losen

Interkommunale Zusammenarbeit	nein		
falls ja: beteiligte Kommune(n)	Name	AGS	
Allgemeine Projektbeschreibung (Stichpunktartige Beschreibung der wesentlichen technischen Ausbaumaßnahmen in den EG/Losen)	Die schlecht versorgten Gebiete in Weiltingen und die Ortsteile Ruffenhofen, Wörnitzhofen, Frankenhofen, Veitsweiler, Hahnenberg, Unter- Oberklingen und Bosacker sollen mit Bandbreiten von mindestens 100 Mbit/s ausgebaut werden.		

Datum des Vertragsabschlusses (Kooperationsvertrag mit dem (jeweiligen) Netzbetreiber)	29.12.2016	(Tag.Monat.Jahr)
Verwendung des mit der BNetzA abgestimmten Muster-Kooperationsvertrags, sodass von einer Vorlage des Vertrags bei der BNetzA gemäß Nr. 5.8 BbR abgesehen werden konnte.	ja	(ja/nein)
Geplante Anzahl versorgbarer Hausanschlüsse gesamt (vgl. Nr. 1.1, 1.2, 4.1 und 5.4 BbR)	Download mind.	Upload mind.
	30 (Mbit/s)	9.000 (Mbit/s)
	50 (Mbit/s)	10.000 (Mbit/s)
	100.000 (Mbit/s)	40.000 (Mbit/s)
- Davon geplante Anzahl mit FTTB/H erschlossener Hausanschlüsse		291
Geplanter Abschluss der Ausbaumaßnahme(n) (laut Netzbetreiber)		09.2017 (Monat.Jahr)

2. Technische Informationen zu dem Erschließungsgebiet / zu den Losen

Art(en) des Ausbaus	FTTB-H	
Angabe der in Aussicht gestellten Zugangsvarianten nach Ziffer 9 BbR i.V.m. Ziffer 5.2 BbR nach ABI C 2013 25/1 (bitte bestätigen Sie nur die Zugangsvarianten passend zur Art des von Ihnen gewählten Ausbaus)	FTTC Bestätigung	
	Zugang zu Leerrohren	
	entbündelter Zugang zum KVz	
	Bitstromzugang	
	FTTB/FTTH	
	Zugang zu Leerrohren	ja
	Zugang zu unbeschalteten Glasfaserleitungen	ja
	entbündelter Zugang zum Teilnehmeranschluss	ja
	Bitstromzugang	ja
	Kabelnetz	
	Zugang zu Leerrohren	
	Bitstromzugang	
	Passive Netzinfrastruktur (nur bei FTTX/Kabel -Ausbau)	
	Zugang zu Leerrohren	ja
	Zugang zu unbeschalteten Glasfaserleitungen	ja
	entbündelter Zugang zum Teilnehmeranschluss	ja
	Mobile/Drahtlose Netze	
	Bitstromzugang	
	gemeinsame Nutzung der physischen Masten	
	Zugang zu Backhaulnetzen	
	Satelitenplattform	
	Bitstromzugang	
Falls ein nicht regulierter Anbieter den Zuschlag erhalten hat und die Preise der Zugangsvarianten (Vorleistungsprodukte) bekannt sind, geben Sie diese bitte hier ein:	Name des Produkts	Preis in €

Erfassung kumulierter Daten der geplanten Infrastruktur	Tiefbau unversiegelt	6390	(Meter)
	Tiefbau versiegelt	9260	(Meter)
	Leerrohr	16900	(Meter)
	Masten		(Anzahl)
	Glasfaser	10000	(Meter)
	DSLAMS / Splitter	3	(Anzahl)
	Sender/Empfänger Einheit		(Anzahl)
	POP / GPON		(Anzahl)

3. Grafische Darstellung des Erschließungsgebiets / der Lose

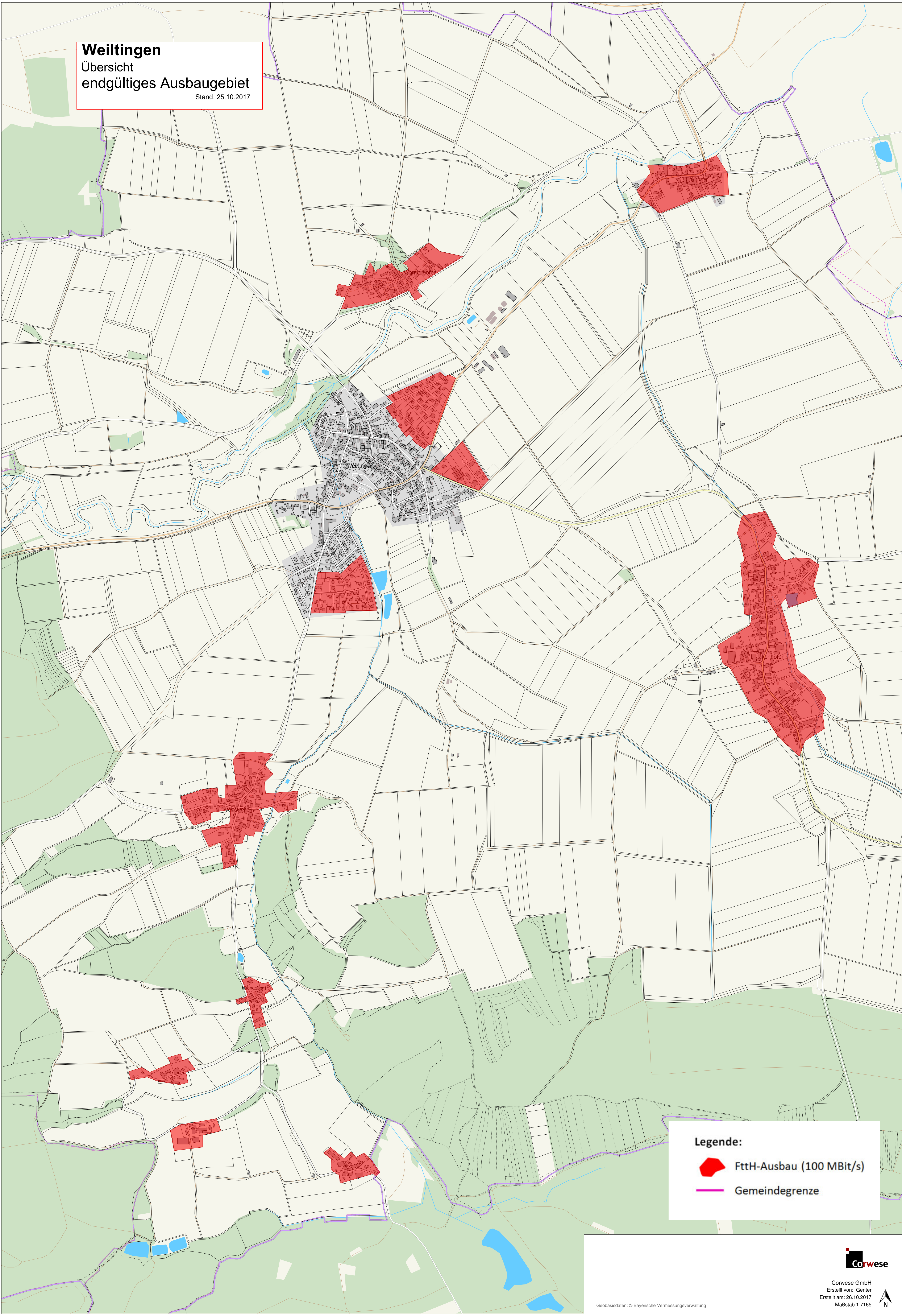
Eine Darstellung des Erschließungsgebiets / der Lose wurde, entsprechend den Anforderungen des Hinweisdokuments (Punkt 7), zusammen mit diesem Fördersteckbrief an das Bayerische Breitbandzentrum als PDF und in einem GIS-fähigen Format (.shp, .kml/kmz, .dxf) übersand und befindet sich im Anhang.

ja



4. Abschließender Hinweis

Alle Inhalte wurden mit größtmöglicher Sorgfalt und nach bestem Wissen und Gewissen erstellt. Die Informationen basieren auf den im Rahmen des Bayerischen Breitbandförderprogramms erstellten Planungsunterlagen zum Breitbandausbau in der o.g. Kommune/Stadt. Das Bayerische Breitbandzentrum übernimmt daher keinerlei Haftung für eventuelle Schäden oder Konsequenzen, die durch die direkte oder indirekte Nutzung der in diesem Dokument enthaltenen Informationen entstehen. Haftungsansprüche gegen das Breitbandzentrum, die durch die Nutzung der Inhalte bzw. durch die Nutzung fehlerhafter und unvollständiger Informationen verursacht wurden, sind grundsätzlich ausgeschlossen, sofern seitens des Breitbandzentrums kein nachweislich vorsätzliches oder grob fahrlässiges Verschulden vorliegt.

Weiltingen
Übersicht
endgültiges Ausbaugebiet
Stand: 25.10.2017



Legende:



-  FttH-Ausbau (100 MBit/s)
-  Gemeindegrenze

Weiltingen

Detail: Ruffenhofen, Wörnitzhofen
endgültiges Ausbauggebiet

Stand: 21.10.2017

Legende:

-  FttH-Ausbau (100 MBit/s)
-  Gemeindegrenze



Erstellt von: Genter

Maßstab 1:5000
21.10.2017





Weiltingen

Detail: Frankenhofen endgültiges Ausbaugebiet

Stand: 25.10.2017

Legende:

-  FttH-Ausbau (100 MBit/s)
-  Gemeindegrenze

Erstellt von: Genter

Maßstab 1:5000
26.10.2017

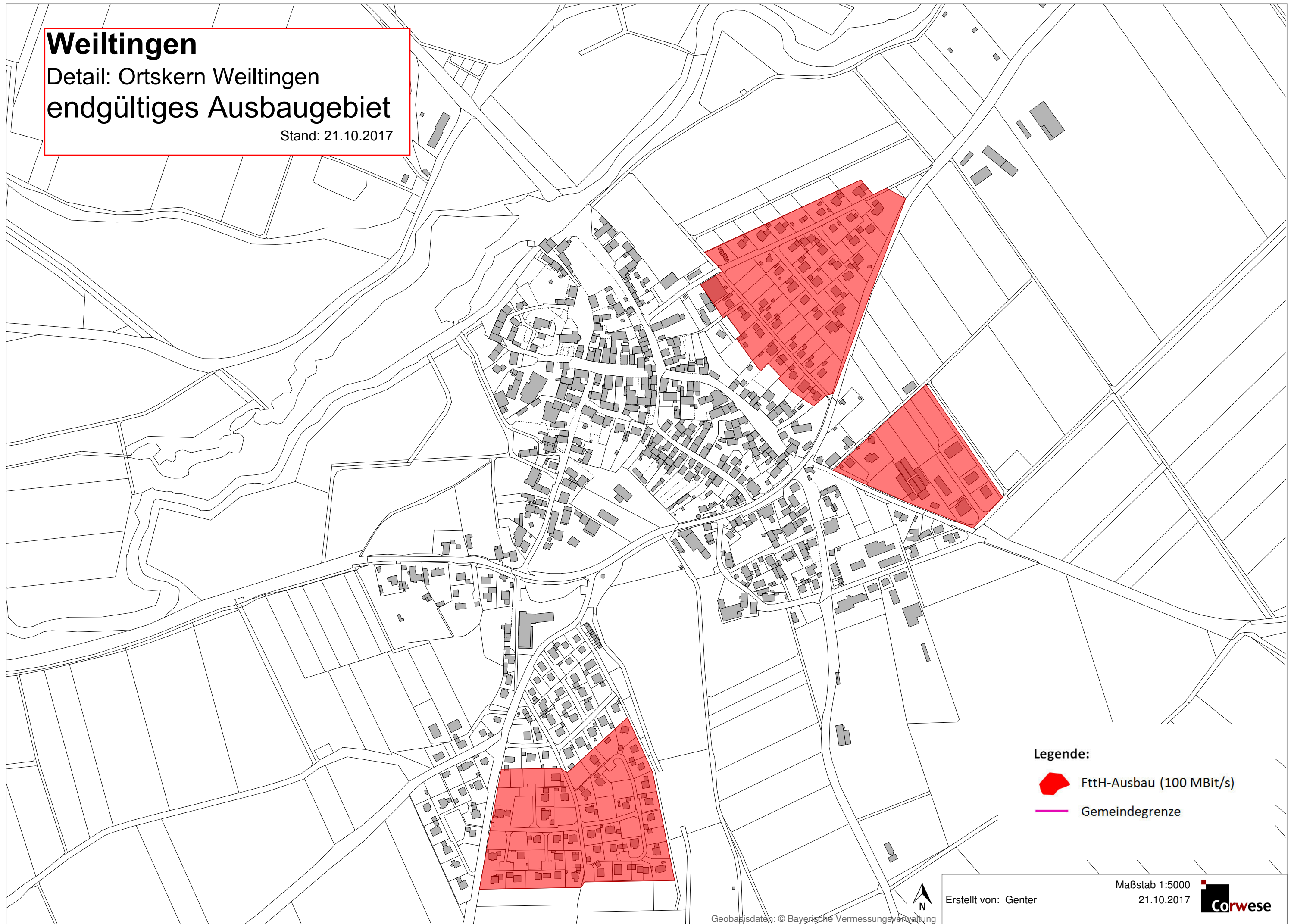


Weiltingen



Detail: Ortskern Weiltingen

endgültiges Ausbaubereich

Stand: 21.10.2017



Legende:

-  FttH-Ausbau (100 MBit/s)
-  Gemeindegrenze



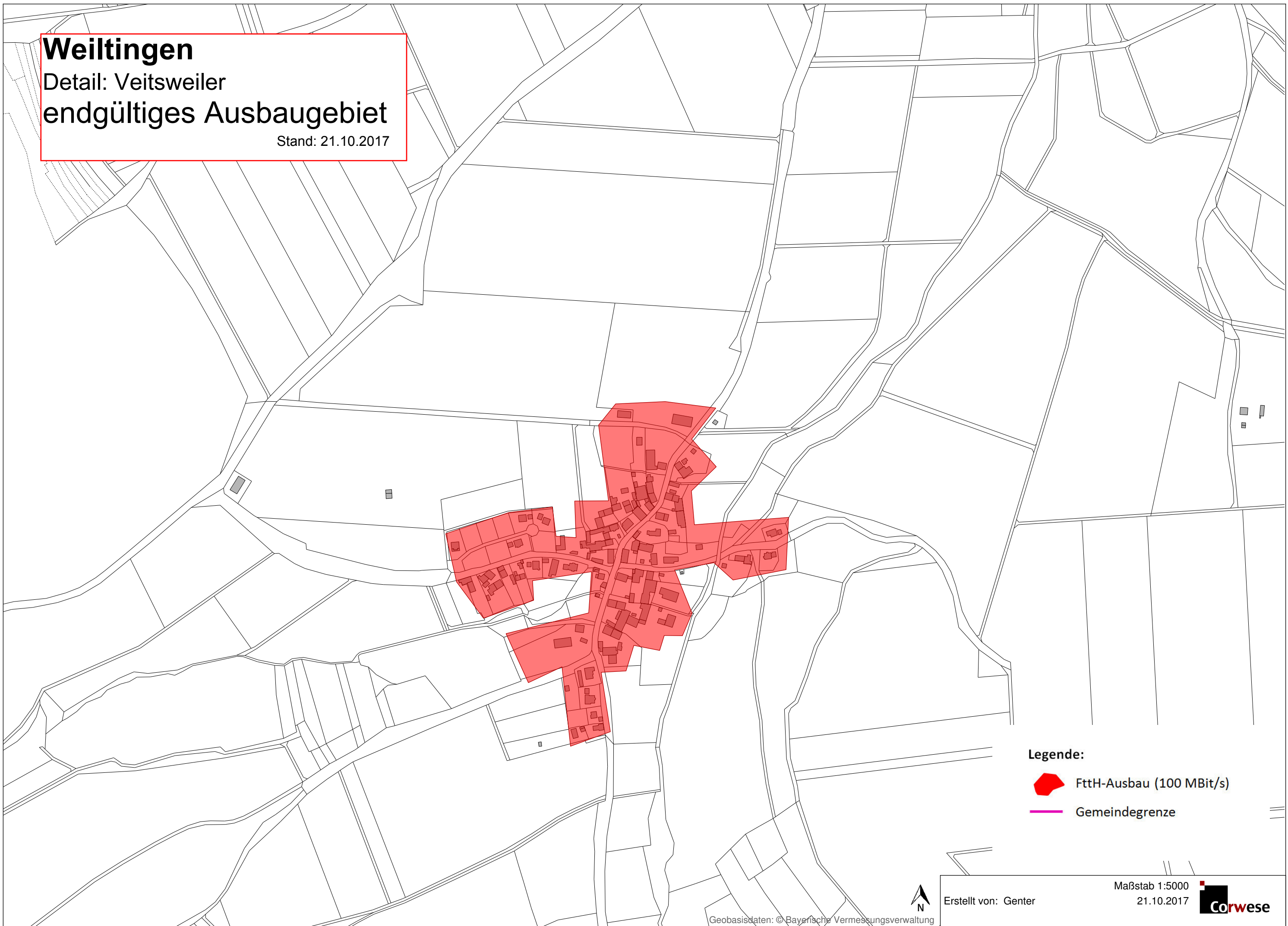
Erstellt von: Genter



Maßstab 1:5000
21.10.2017



Geobasisdaten: © Bayerische Vermessungsverwaltung

Weiltingen
Detail: Veitsweiler
endgültiges Ausbauggebiet
Stand: 21.10.2017



- Legende:**
-  FttH-Ausbau (100 MBit/s)
 -  Gemeindegrenze



Weiltingen

Detail: Unter-, Oberklingen,
Bosacker, Hahnenberg

endgültiges Ausbaubereich

Stand: 21.10.2017

Legende:

-  FttH-Ausbau (100 MBit/s)
-  Gemeindegrenze



Erstellt von: Genter

Maßstab 1:5000
21.10.2017



Geobasisdaten: © Bayerische Vermessungsverwaltung