

Name der Kommune (Gemeinde/Stadt)	Schrobenhausen, St		
Amtlicher Gemeindeschlüssel (AGS)		09185158	
Ansprechpartner Kommune (Breitbandpate)	Herr Artinger		
Landkreis	Neuburg-Schrobenhausen		
Regierungsbezirk	Oberbayern		

## Fördersteckbrief

Name Erschließungsgebiet:	Teilgebiete der Kernstadt Schrobenhauser
Ausbauender Netzbetreiber:	Los 1 und 2: Telekom Deutschland GmbH, Los 3 und 4: Kabel Deutschland

### Folgende Felder sind nur bei Einteilung des Erschließungsgebiets in mehrere Lose auszufüllen:

Name Los 1:	Erschließungsgebiete Gollingkreuter Weg / Pöttmeser Str. und Rainerau/Carl-Poellath-Str
Ausbauender Netzbetreiber 1:	Telekom Deutschland GmbH innerhalb von 12 Monaten nach
Name Los 2:	Erschließungsgebiet Königsbacher Weg
Ausbauender Netzbetreiber 2:	Telekom Deutschland GmbH innerhalb von 12 Monaten nach
Name Los 3:	Erschließungsgebiet Rinderhofer Breite / Rudolf-Diesel-Str
Ausbauender Netzbetreiber 3:	Kabel Deutschland GmbH innerhalb von 16 Monaten nach
Name Los 4:	Erschließungsgebiet Münchener Str. / Augsburger Str.
Ausbauender Netzbetreiber 4:	Kabel Deutschland GmbH innerhalb von 16 Monaten nach
Name Los 5:	
Ausbauender Netzbetreiber 5:	

**Datum** 13.01.2016

Dokumentation der Infrastruktur gemäß Ziffer 9 der Richtlinie zur Förderung des Aufbaus von Hochgeschwindigkeitsnetzen im Freistaat Bayern (BbR)

Kumulierte Informationen zu dem oben genannten Erschließungsgebiet / zu den oben genannten Losen

### 1. Allgemeine Informationen zu dem Erschließungsgebiet / zu den Losen

Interkommunale Zusammenarbeit	nein	
falls ja: beteiligte Kommune(n)	Name	AGS
Allgemeine Projektbeschreibung (Stichpunktartige Beschreibung der wesentlichen technischen Ausbaumaßnahmen in den EG/Losen)	<p>Von der Telekom wird, um die Breitbandversorgung in den Ortsteilen zu verbessern, zu den Kabelverzweigern (KVz) A 94, A 103, A 104, A 106, A 45, A 96, A 303 und A 500 Glasfaserkabel verlegt MSAN-Outdoor-Technik in Multifunktionsgehäusen installiert und die Anbindung an das IP-Backbone der Telekom hergestellt, sowie die entsprechend notwendigen Montage- und Schaltarbeiten durchgeführt (betr. Los 1 und Los 2).</p> <p>Kabel Deutschland wird die Errichtung des Glasfasernetzes so planen, dass zu jedem der 11 Gebäude und 1 unbebauten Grundstück im Erschließungsgebiet 4 und im Erschließungsgebiet 5 zu 10 Gebäuden ein (separates) Glasfaserkabel mit jeweils vier einzelnen Glasfasern verlegt wird. Diese Glasfaserkabel werden an das existierende Glasfaser Koaxial-Netz von Kabel Deutschland in Schrobenhausen angeschlossen.</p>	
Datum des Vertragsabschlusses (Kooperationsvertrag mit dem (jeweiligen) Netzbetreiber)	11.05.2015 (Los 1), 11.05.2015 (Los 2), 11.05.2015 (Los 3), 11.05.2015 (Los 4)	(Tag.Monat. Jahr)
Verwendung des mit der BNetzA abgestimmten Muster-Kooperationsvertrags, sodass von einer Vorlage des Vertrags bei der BNetzA gemäß Nr. 5.8 BbR abgesehen werden konnte.	ja (Los 1), ja (Los 2), ja (Los 3), ja (Los 4)	(ja/nein)

Geplante Anzahl versorgbarer Hausanschlüsse (vgl. Nr. 1.1, 1.2, 4.1 und 5.4 BbR)	Download mind.		Upload mind.		(Anzahl)
	30 (Mbit/s)	2,7000 (Mbit/s)			
	50 (Mbit/s)	10,0000 (Mbit/s)			
	100,0000 (Mbit/s)	6,0000 (Mbit/s)			
Geplanter Abschluss der Ausbaumaßnahme(n) (laut Netzbetreiber)			05.2016		(Monat.Jahr)

## 2. Technische Informationen zu dem Erschließungsgebiet / zu den Losen

Art(en) des Ausbaus	FTTC (Los 1), FTTC (Los 2), FTTB-H (Los 3), FTTB-H (Los 4)		
Angabe der in Aussicht gestellten Zugangsvarianten nach Ziffer 9 BbR i.V.m. Ziffer 5.2 BbR nach ABI C 2013 25/1 (bitte bestätigen Sie nur die Zugangsvarianten passend zur Art des von Ihnen gewählten Ausbaus)	<b>FTTC</b>		Bestätigung
	Zugang zu Leerrohren		ja
	entbündelter Zugang zum KVz		ja
	Bitstromzugang		ja
	<b>FTTB/FTTH</b>		
	Zugang zu Leerrohren		ja
	Zugang zu unbeschalteten Glasfaserleitungen		ja
	entbündelter Zugang zum Teilnehmeranschluss		ja
	Bitstromzugang		ja
	<b>Kabelnetz</b>		
	Zugang zu Leerrohren		
	Bitstromzugang		
	<b>Passive Netzinfrastruktur</b> (nur bei FTTX/Kabel -Ausbau)		
	Zugang zu Leerrohren		
	Zugang zu unbeschalteten Glasfaserleitungen		
	entbündelter Zugang zum Teilnehmeranschluss		
	<b>Mobile/Drahtlose Netze</b>		
	Bitstromzugang		
	gemeinsame Nutzung der physischen Masten		
	Zugang zu Backhaulnetzen		
	<b>Satellitenplattform</b>		
	Bitstromzugang		
Falls ein nicht regulierter Anbieter den Zuschlag erhalten hat und die Preise der Zugangsvarianten (Vorleistungsprodukte) bekannt sind, geben Sie diese bitte hier ein	Name des Produkts	Preis in €	
Erfassung kumulierter Daten der geplanten Infrastruktur	Tiefbau unversiegelt	3030	(Meter)
	Tiefbau versiegelt	2310	(Meter)
	Leerrohr	5610	(Meter)
	Masten		(Anzahl)
	Glasfaser	10435	(Meter)
	DSLAMS / Splitter	8	(Anzahl)
	Sender/Empfänger Einheit	2	(Anzahl)
	POP / GPON	2	(Anzahl)

### 3. Grafische Darstellung des Erschließungsgebiets / der Lose

Eine Darstellung des Erschließungsgebiets / der Lose wurde, entsprechend den Anforderungen des Hinweisdokuments (Punkt 7), zusammen mit diesem Fördersteckbrief an das Bayerische Breitbandzentrum als PDF und in einem GIS-fähigen Format (.shp, .kml/kmz, .dxf/dwg) übersandt und befindet sich im Anhang.

ja

### 4. Abschließender Hinweis

Alle Inhalte wurden mit größtmöglicher Sorgfalt und nach bestem Wissen und Gewissen erstellt. Die Informationen basieren auf den im Rahmen des Bayerischen Breitbandförderprogramms erstellten Planungsunterlagen zum Breitbandausbau in der o.g. Kommune/Stadt. Das Bayerische Breitbandzentrum übernimmt daher keinerlei Haftung für eventuelle Schäden oder Konsequenzen, die durch die direkte oder indirekte Nutzung der in diesem Dokument enthaltenen Informationen entstehen. Haftungsansprüche gegen das Breitbandzentrum, die durch die Nutzung der Inhalte bzw. durch die Nutzung fehlerhafter und unvollständiger Informationen verursacht wurden, sind grundsätzlich ausgeschlossen, sofern seitens des Breitbandzentrums kein nachweislich vorsätzliches oder grob fahrlässiges Verschulden vorliegt.



KÖNIGS-  
LACHEN

Erschließungsgebiet 3

SCHROBENHAUSEN

Erschließungsgebiet 2

MÜHLRIED

Erschließungsgebiet 4

Erschließungsgebiet 1

Stadt  
Schrobenhausen

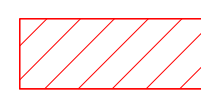
RIED

Erschließungsgebiet 5

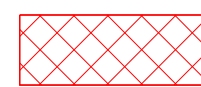
1.000 Meter

Bandbreiten im Down-/Upload

Geobasisdaten © Bayerische Vermessungsverwaltung 2013




>30 Mbit/s / >2 Mbit/s



oder  >50 Mbit/s / >2 Mbit/s



oder  >100 Mbit/s / >6 Mbit/s

----- endgültige(s)  
Erschließungsgebiet(e)

----- Gemeindegrenzen

QR-Code zu unserer  
Webseite:



**Breitbandberatung Bayern GmbH**  
Alois-Senefelder-Straße 16 • 92318 Neumarkt i.d.OPf.  
Tel.: 09181/406 13 33 • Fax: 09181/406 13 34  
[www.breitbandberatung.de](http://www.breitbandberatung.de)  
[info@breitbandberatung.de](mailto:info@breitbandberatung.de)

**Stadt Schrobenhausen**  
**PLZ: 86529**  
**Endgültige(s)**  
**Erschließungsgebiet(e)**

Erstelldatum: 26.01.2016